

DEN NÖRDLICHEN STEIGERWALD MIT SEINEN URALTEN BUCHENWÄLDERN ERLEBEN

Erwandern Sie von den Haltestellen des "Bier- und Wein-Express" aus Natur-Erlebniswege, welche auf die Besonderheiten der Region eingehen und genießen Sie herrliche Ausblicke und die Ruhe uralter Buchenwälder.

Unser besonderer Tipp: Hutzeln! Alte Birnensorten werden in Fatschenbrunn seit Generationen und von naturbelassenen Baumfeldern geerntet, in Dären getrocknet und so zur kulinarischen Spezialität der Region. Diese Tradition wurde sogar von der UNESCO zum Europäischen, immateriellen Kulturerbe erklärt.



Wandern im Abt-Degen-Weintal

FREIZEIT-TIPPS MIT DEM BIER- UND WEIN-EXPRESS 1169

Haßfurt

Haßfurt zeigt neben dem historischen Marktplatzensemble, faszinierende Bauwerke wie das Rathaus und die Stadtpfarrkirche. Das Wahrzeichen ist die Ritterkapelle des Bistums Würzburg.

VGN-Radtipp: Bier & Wein – Radeln in den Haßbergen, 58 km, Haltestelle: Ebern Bahnhof. → Haßfurt

Radtipp: Wilder Wald – lebendiger Fluss, 50 km
Start der Radtour: Haßfurt, Marktplatz

Ritterkapelle

Haltestelle: Oberhaid Bahnhof.

Haßfurt Bahnhof. 1169

Knetzgau

Die Gemeinde wurde erstmals im 8. Jhd. urkundlich erwähnt und ist durchzogen von geschichtsträchtigen Gebäuden und Baudenkmalern. Schmuckstück ist das Barockschloss Oberschwappach.

Schloss Oberschwappach mit Museum, Kräutergarten und Barockgarten

Heckenwirtschaften und Winzerbetriebe

Radtipp: In Knetzgau können Sie in die (E-)Radtouren "Zisterzienser Radrunde Nord", "Wilder Wald - Lebendiger Fluss", "Abt-Degen-Weintal Radweg" und "Wo der Hopfen die Rebe umarmt" starten - weitere Infos dazu in der Faltkarte "Radtouren von den Haßbergen in den Steigerwald" und online

Sand am Main

Der fränkische Weinort wurde erstmal 1139 urkundlich erwähnt. Kernort bildet der Marktplatz, überragt von der barocken Pfarrkirche St. Nikolaus. Korbmacherei ist immer noch ein Brauchtum.

19 Steigerwald Runde Sander Altmain, 1:00 Std, 3,8 km

Haltestelle: Sand Kriegerdenkmal. 1169

Start der Wanderung: Seestraße, Sand am Main

20 Natur-Erlebnisweg Mainaua Knetzgau/Sand a. Main, 1:00 Std, 4,5 km

Haltestelle: Sand Kriegerdenkmal. 1169

Start der Wanderung: Parkplatz am Beobachtungshügel

21 Steinbrecherweg, 2:00 Std, 7,5 km

Haltestelle: Sand Kriegerdenkmal. 1169

Oberschleichach (der Weg ist in beide Richtungen beschildert)

Großlage Zeiler Kapellenberg / Weinberg

Sander Baggersee

Sander Korbflechter

Heckenwirtschaften und Winzerbetriebe



Genießen im nördlichen Steigerwald

Zell am Ebersberg

Zell am Ebersberg ist ein Ortsteil der Gemeinde Knetzgau und liegt zu Füßen der Weinreben des Schlossberges.

22 Steigerwald Runde Schlangenweg, 4:00 Std, 12,6 km

Haltestelle: Zell a. E. Abzw. Höhrstr. 1169

Start der Wanderung: Ortsausgang Richtung Oberschleichach: „Böhlstraße“

23 Steigerwald Runde Marswald, 1:15 Std, 4 km

Haltestelle: Zell a. E. Abzw. Höhrstr. 1169

Start der Wanderung: Ortsausgang „Zeller Hauptstraße“ Richtung Oberschleichach

24 Teilstrecke aus dem Steigerwald Panoramaweg, 2:00 Std, 9,5 km

Haltestelle: Zell a. E. Abzw. Höhrstr. 1169

Start der Wanderung: Zell a. E. Abzw. Höhrstr. →

Ende der Wanderung: Tretzdorf

Mauerreste Ruine am Schlossberg

Panoramablicke von dem Steigerwald-Höhen am Schlossberg

Heckenwirtschaften und Winzerbetriebe

Oberaurach

Die barocke Schlossanlage Tretzdorf und der europäische Kulturweg in Fatschenbrunn, der traditionelle Dörrobsterstellung und die Baumfeldwirtschaft zeigt, sind nur ein paar Highlights des Ortes.

25 Europäischer Kulturweg Fatschenbrunn, 1:30 Std, 6 km

Haltestelle: Fatschenbrunn Kirche. 1169

Start der Wanderung: Fatschenbrunn Kirche

26 Steigerwald Runde Friedleinsbrunn, 1:45 Std, 7,3 km

Haltestelle: Trossenfurt, Schule. 1169

Start der Wanderung: nach 3,2 km Fußweg in Dankenfeld

27 Erlebnispfad Tretzdorfer Weiher, 0:35 Std, 2,2 km

Haltestelle: Tretzdorf Seestraße. 1169

Start der Wanderung: nach 750 m Richtung Tretzdorfer Weiher

VGN-Wandertipp: Weiher, Wald und Wallburg, 16,2 km Haltestelle: Trossenfurt. 1154

Barockschloss mit Gartenanlage in Tretzdorf

Hutzelkultur in Fatschenbrunn

Roppelts Bierkeller Trossenfurt

Naturdenkmal Steineiche, Tretzdorf

Weingut Nico Scholtens mit Weinparadiesgarten

Heckenwirtschaften und Winzerbetriebe

Rauhenebrach

Die „Schleichacher Gasmanufaktur“ in Fabrikschleichach, die Brauerei Bayer in Theinheim und ganz viel Natur erleben Gäste am besten beim Wandern in und um den Ort, über Hügel und durch Wälder.

28 Pfad der Artenvielfalt Obersteinbach, 1:30 Std, 5,8 km

Haltestelle: Untersteinb., Rauhenebrach, Hauptstr. 2. 1169

Start der Wanderung: nach 2 km Fußweg im Ortsteil Obersteinbach

29 Waldgeister Skulpturenweg Theinheim, 1:15 Std, 5,1 km

Haltestelle: Theinheim. 1169

Start der Wanderung: Theinheim

ehemalige Glashütte Balthasar Neumann, Fabrikschleichach

Brauerei Bayer, Theinheim

VGN-Wandertipp: Mit dem Bier- und Weinexpress in den nördlichen Steigerwald, 18 km

Haltestelle: Ebelsbach/Eltmann Bahnhof. →

Tretzdorf Seestraße. 1169 →

Fatschenbrunn Kirche. 1169 →


Fabrikschleichach. 1169



QR-Code scannen und loswandern



Weinberge, Abt-Degen-Weintal



erfahren – entdecken – entspannen



BUS-FAHRPLAN Bier- und Wein-Express 1169

Haßfurt – Sand am Main – Tretzdorf – Untersteinbach – Ebrach



Hinfahrt:


| | | | | |
|-----------------------------------|-------------|--------------|--------------|--------------|
| Bamberg | 9:26 | 12:27 | 14:42 | 17:41 |
| Haßfurt | 9:41 | 12:42 | 15:01 | 18:01 |
| Haßfurt Bahnhof | 9:48 | 12:48 | 15:27 | 18:07 |
| Knetzgau Turngarten | 9:57 | 12:57 | 15:36 | 18:16 |
| Sand Kriegerdenkmal | 10:03 | 13:03 | 15:42 | 18:20 |
| Zell a. E. Abzw. Höhrstr. | 10:07 | 13:07 | 15:46 | 18:24 |
| Oberschleichach | 10:12 | 13:12 | 15:51 | 18:29 |
| Unterschleichach | 10:13 | 13:13 | 15:52 | 18:30 |
| Tretzdorf Seestr. | 10:19 | 13:19 | 15:58 | |
| Trossenfurt Schule | 10:21 | 13:21 | 16:00 | |
| Tretzdorf Seestr. | 10:23 | 13:23 | 16:02 | |
| Unterschleichach | 10:27 | 13:27 | 16:06 | |
| Fatschenbrunn Kirche | 10:32 | 13:32 | 16:11 | 18:34 |
| Fabrikschleichach | 10:39 | 13:39 | 16:18 | 18:39 |
| Untersteinb./Rauhene. Hauptstr. 2 | 10:46 | 13:46 | 16:25 | 18:45 |
| Theinheim | 10:50 | 13:50 | 16:29 | |
| Koppenwind Ortsmitte | 10:53 | 13:53 | 16:32 | |
| Neudorf (b. Ebrach) Abzw. | 10:58 | 13:58 | 16:37 | |
| Ebrach Marktplatz | 11:05 | 14:05 | 16:44 | 18:53 |
| - Baumwipfelpfad | 11:09 | 14:09 | 16:48 | 18:56 |

Rückfahrt:

| | | | | |
|-----------------------------------|--------------|--------------|--------------|--------------|
| Ebrach Baumwipfelpfad | 11:10 | 14:10 | 16:50 | 18:56 |
| - Marktplatz | 11:13 | 14:13 | 16:53 | 18:59 |
| Neudorf (b. Ebrach) Abzw. | 11:20 | 14:20 | 17:00 | |
| Koppenwind Ortsmitte | 11:25 | 14:25 | 17:05 | 19:08 |
| Theinheim | 11:28 | 14:28 | 17:08 | 19:11 |
| Untersteinb./Rauhene. Hauptstr. 2 | 11:32 | 14:32 | 17:12 | 19:15 |
| Fabrikschleichach | 11:37 | 14:37 | 17:17 | 19:20 |
| Fatschenbrunn Kirche | 11:42 | 14:42 | 17:22 | 19:25 |
| Unterschleichach | 11:46 | 14:46 | 17:26 | 19:29 |
| Tretzdorf Seestr. | 11:51 | 14:51 | 17:31 | 19:34 |
| Trossenfurt Schule | 11:53 | 14:53 | 17:33 | 19:36 |
| Tretzdorf Seestr. | 11:55 | 14:55 | 17:35 | 19:38 |
| Unterschleichach | 12:01 | 15:01 | 17:41 | 19:44 |
| Oberschleichach | 12:03 | 15:03 | 17:43 | 19:46 |
| Zell a. E. Kirche | 12:08 | 15:08 | 17:48 | 19:51 |
| Sand Kriegerdenkmal | 12:12 | 15:12 | 17:52 | 19:55 |
| Knetzgau Turngarten | 12:18 | 15:18 | 17:58 | 20:01 |
| Haßfurt Bahnhof | 12:27 | 15:27 | 18:07 | 20:10 |
| Haßfurt | 12:55 | 15:55 | 18:16 | 20:16 |
| Bamberg | 13:16 | 16:16 | 18:32 | 20:32 |

LEGENDE

- Freizeit
- Kultur
- Natur




Wallburg Eltmann

STÄRKUNG GEFÄLLIG?

Das genussvolle Abt-Degen-Weintal lässt Sie jeden Ihrer Ausflüge mit dem „Bier- und Weinexpress“ auf allen Sinnebenen erleben. Steigen Sie in Knetzgau, Zell am Ebersberg, Sand, Haßfurt oder Oberaurach aus. Genießen Sie dort die charaktervollen, unverwechselbaren Weine, sowie die wunderbare regionale Küche und beobachten Sie, wie Ihr Silvaner im Glas funkelt.

31 Steigerwald Runde Drei Wälder Weg, 4:00 Std, 14,7 km
Haltestelle: Ebrach Marktplatz oder Baumwipfelpfad. 1169
Start der Wanderung: nach 1,5 km Fußweg am Parkplatz Handthaler Graben



Heckenwirtschaft im Abt-Degen-Weintal

WIR FREUEN UNS AUF SIE!

Impressum:
Herausgeber:
Haßberge Tourismus e. V.
im Naturpark Haßberge
Marktplatz 1
97461 Hofheim i. Ufr.
09523-5033710
info@hassberge-tourismus.de
www.hassberge-tourismus.de



Konzept und Gestaltung:
CMS – Cross Media Solutions GmbH

Bildnachweis:
Haßberge Tourismus e. V.
A. Hub, F. Trykowski,
A. Gaspar-Klein, VGN, C. Ulrich,
R. Schanze, S. Kogej, N. Kirchner,
Gemeinden und Partner

Alle Angaben ohne Gewähr!
Diese Karte bietet keinen Anspruch auf Vollständigkeit.
Stand: 02/2024

Folgt uns auf:



DER NATUR AUF DER SPUR

Attraktive Tipps und Wandertouren durch unberührte Natur – unsere Freizeitbusse "Bier- und Wein-Express" und "Burgenwinkel-Express" bringen Einheimische und Gäste an **Sonn- und Feiertagen** quer durch den Naturpark Haßberge bis in den nördlichen Steigerwald.

Extra-Tipp: Neben interessanten **Veranstaltungen** bieten die Naturpark-Ranger*innen **Naturerlebnisführungen** mit Einblicken in heimische Flora und Fauna.



Einsteigen und Entdeckungstour starten!



Burgeninformationszentrum, Burgruine Alenstein

BURGEN UND FACHWERK ERLEBEN

Von Haßfurt nach Ebern erleben Sie nicht nur eine sportlich ansprechende Radtour über weite Ebenen und Mischwälder des Naturparks, Sie entdecken auch Burgruinen und lassen sich von malerischem Fachwerk entlang der Strecke verzaubern. Hofheim, Hassfurt, Königsberg, Untermerzbach und Ebern sind bezaubernde Orte, die nicht nur auf der Tour liegen, sondern auch zur „**Deutschen Fachwerkstraße**“ gehören.

BURGENWINKEL-EXPRESS 1159

Haßfurt

Haßfurt zeigt neben dem historischen Fachwerk-Marktplatzensemble, faszinierende Bauwerke wie das Rathaus und die Stadtpfarrkirche. Das Wahrzeichen ist die Ritterkapelle des Bistums Würzburg.

Rad Tipp: Kleine Städte – große Denker, 44 km
Start der Radtour: Haßfurt, Marktplatz

Haltestelle: Oberhaid Bahnhof: 1159

Haßfurt, Bahnhof: 1159

Ritterkapelle

Heckenwirtschaften und Winzerbetriebe

Königsberg i. Bay.

Von der Blütezeit Königsbergs zeugen noch heute die malerischen Fachwerkhäuser aus dem 17. und 18. Jahrhundert. Sie umrahmen die alten Pflasterstraßen und den historischen Salzmarkt.

Erlebnistour – Auf historischen Wegen nach Unfinden, 2:30 Std, 8,6 km zzgl. 0,4 km zum Startpunkt

Haltestelle: Königsberg, Regiomontanusstraße: 1159

Start der Wanderung: Historischer Marktplatz Königsberg i. Bay.

„Natour“ Erlebnispfad Königsberg, 0:45 Std., 2,9 km zzgl. 0,9 km zum Startpunkt

Haltestelle: Königsberg, Regiomontanusstraße: 1159

Start der Wanderung: Oberhalb der Burgruine Königsberg i. Bay.

VGN Wandertipp: "Weinhorizonte und Fachwerkromantik im Naturpark Hassberge", ca. 17 km

Haltestelle: Königsberg, Regiomontanusstr.

1159 → → Zeil am Main

Burg Königsberg mit atemberaubenden Blick über die Haßberge

Heckenwirtschaften und Winzerbetriebe

Hofheim i. UFr.

Als Kernpunkt der Christianisierung hatte Hofheim seit jeher einen gewichtigen Rang in den Haßbergen. Durchzogen von historischen Gemäuern, Fachwerk und Tortürmen zeugt das Ortsbild noch heute von früherer Zeit.

Erlebnistour – Auf Jägerpfaden zur Schwedenschanze, 1:45 Std, 5,9 km zzgl. 3,5 km zum Startpunkt

Haltestelle: Hofheim, Goßmannsdorfer Straße: 1159

Start der Wanderung: Wanderparkplatz kurz hinter dem Ortsausgang Eichelsdorf

Stadtrundgang "Historische Blickwinkel", 1:00 Std, 1,5 km

Haltestelle: Hofheim, Goßmannsdorfer Straße: 1159

Fachwerkensemble in der Innenstadt

VGN-Wandertipp: Mit dem Burgenwinkel-Express in die Haßberge, 14 km

Haltestelle: Manau, Kirche: 1159 →

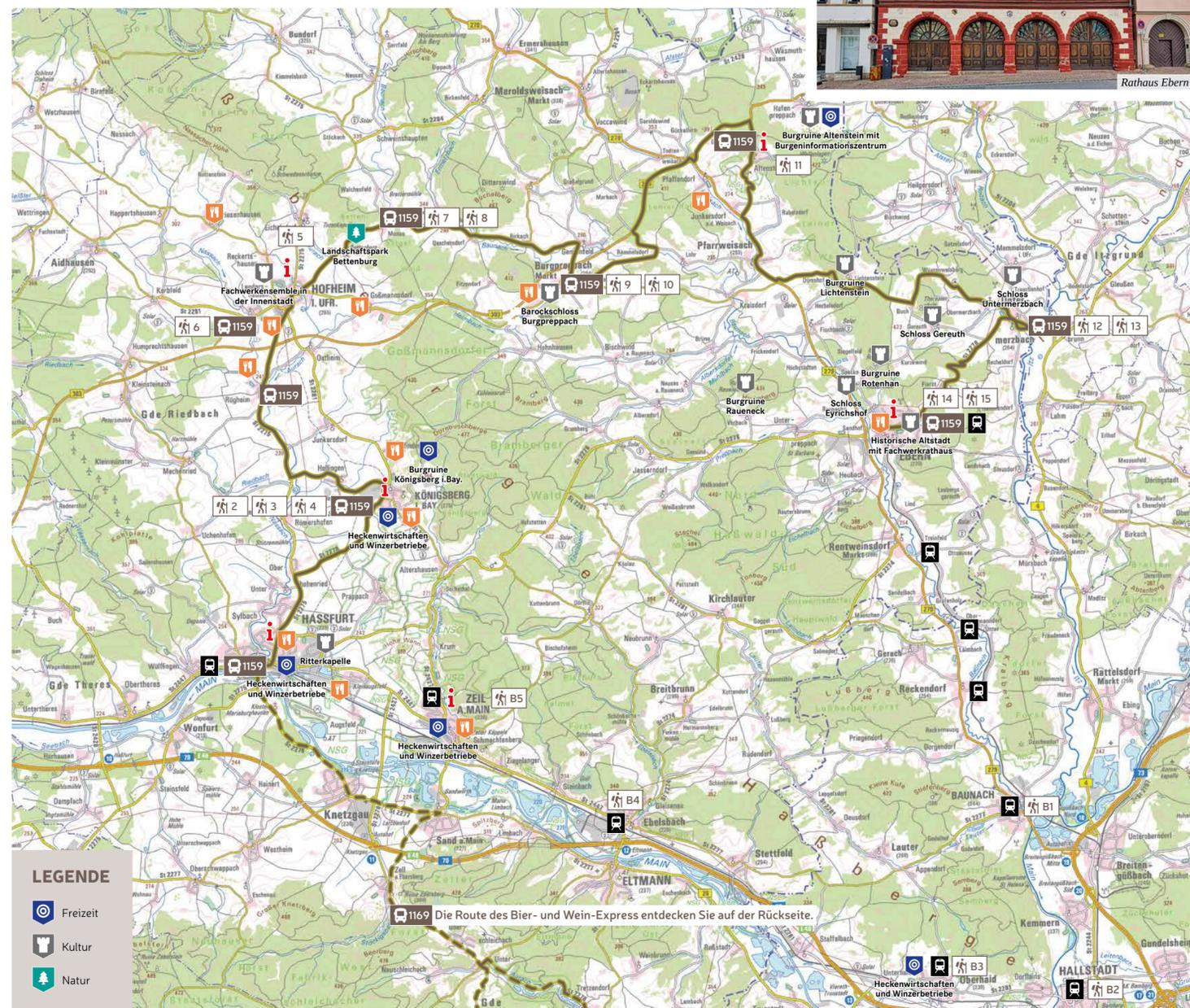
→ Hofheim i.UFr.



QR-Code scannen und loswandern



Rathaus Ebern



LEGENDE

- Freizeit
- Kultur
- Natur

1169 Die Route des Bier- und Wein-Express entdecken Sie auf der Rückseite.



Blick auf den Schlossberg Königsberg

VGN-Wochenendtip: Machen Sie ein echtes Mikro-Abenteuer aus Ihrem Wochenende:

Fahren Sie am Samstag vom VGN-Endbahnhof Haßfurt mit der Linie 1159 nach Hofheim und beginnen Sie dort die Wanderung über die Schwedenschanze und den Landschaftspark Bettenburg auf dem historischen Rennweg bis Königsberg. Nach einer Übernachtung im Fachwerkstädtchen wandern Sie am Sonntag weiter nach Zeil am Main, von wo aus Sie die Heimreise antreten.

Manau

Unweit von Manau befindet sich der Landschaftspark Bettenburg als Wahrzeichen der Haßberge. Bei einem Natur-Spaziergang begegnet man besonderen Zeitzeugen in Form historischer Denkmäler.

Rundwanderweg Landschaftsgarten Bettenburg, 0:20 Std, 1,1 km zzgl. 1,4 km zum Startpunkt

Haltestelle: Manau, Kirche: 1159

Start der Wanderung: Parkplatz am Eingang zum Landschaftspark

Landschaftspark Bettenburg

Friedrich Rückert Wanderweg nach Burgpreppach, 1:50 Std, 9 km

Start der Wanderung: Manau, Kirche

VGN-Wandertipp: Mit dem Burgenwinkel-Express in die Haßberge, 14 km

Haltestelle: Manau, Kirche: 1159 →

→ Hofheim i.UFr.



QR-Code scannen und loswandern

BUS-FAHRPLAN

Burgenwinkel-Express 1159

Haßfurt – Königsberg – Hofheim – Burgpreppach – Altenstein – Untermerzbach – Ebern



Hinfahrt:

| | | | | |
|--------------------------------|--------------|--------------|--------------|--------------|
| Bamberg | 9:26 | 12:27 | 15:26 | 18:27 |
| Haßfurt | 9:41 | 12:42 | 15:41 | 18:43 |
| Haßfurt Bahnhof | 9:48 | 12:48 | 15:48 | 18:48 |
| Königsberg Regiomontanusstr. | 9:56 | 12:56 | 15:56 | 18:56 |
| Rügheim Marktplatz | 10:02 | 13:02 | 16:02 | 19:02 |
| Hofheim Goßmannsdorfer Str. | 10:07 | 13:07 | 16:07 | 19:07 |
| Manau Kirche | 10:12 | 13:12 | | |
| Burgpreppach Wassergasse | 10:23 | 13:23 | 16:19 | 19:19 |
| Altenstein Wendeplatz | 10:36 | 13:36 | 16:33 | 19:33 |
| Altenstein Ortsmitte | 10:37 | 13:37 | 16:34 | 19:34 |
| Untermerzbach Bachgasse | | | | 19:54 |
| Eyrichshof | 10:52 | 13:52 | 16:49 | |
| Ebern Grund-/Realschule | 10:54 | 13:54 | 16:51 | 19:57 |
| Ebern | 10:56 | 13:56 | 16:56 | 19:56 |

Rückfahrt:

| | | | | |
|------------------------------|--------------|--------------|--------------|--------------|
| Ebern | 11:00 | 14:00 | 17:00 | 20:00 |
| Ebern Grund-/Realschule | 11:02 | 14:02 | 17:02 | 20:02 |
| Eyrichshof | | 14:05 | | 20:05 |
| Untermerzbach Bachgasse | 11:11 | | 17:11 | |
| Altenstein Ortsmitte | 11:31 | 14:18 | 17:31 | |
| Altenstein Wendeplatz | 11:32 | 14:19 | 17:32 | |
| Burgpreppach Wassergasse | 11:41 | 14:28 | 17:41 | 20:19 |
| Manau Kirche | | 14:40 | | |
| Hofheim Goßmannsdorfer Str. | 11:53 | 14:45 | 17:53 | 20:31 |
| Rügheim Marktplatz | 11:58 | 14:50 | 17:58 | 20:36 |
| Königsberg Regiomontanusstr. | 12:04 | 14:56 | 18:04 | 20:42 |
| Haßfurt Bahnhof | 12:12 | 15:04 | 18:12 | 20:50 |
| Haßfurt nach Bamberg | 12:15 | 15:12 | 18:16 | 21:12 |

Burgpreppach

Burgpreppach beheimatet eine der monumentalsten Anlagen in den Haßbergen: das Schloss Burgpreppach. Schöne Fachwerkhöfe findet man im Gemeindeteil Ibind, während das sehenswerte Dorfensemble in Leuzendorf von einem Landschloss mit Rokokokirche geprägt ist.

Barockschloss Burgpreppach

Amtsbotenweg von Leuzendorf nach Königsberg, 3:30 Std, 13,5 km zzgl. 2,4 km zum Start der Wanderung über den Friedrich Rückert Wanderweg

Amtsbotenweg von Leuzendorf nach Altenstein, 2:00 Std, 7 km zzgl. 2,4 km zum Start der Wanderung über den Friedrich Rückert Wanderweg

Haltestelle: Burgpreppach, Wassergasse:

Start der Wanderung: Leuzendorf

Altenstein

Die Burgruine Altenstein ist eine der größten und eindrucksvollsten Burgruinen Frankens. Im angeschlossenen Burgeninformationszentrum lässt sich das Leben und der Alltag auf einer Burg im Mittelalter spielerisch nachempfinden.

Erlebnistour – Sagenhaftes im Burgenwinkel, 3:40 Std, 12,6 km zzgl. 0,4 km zum Startpunkt

Haltestelle: Altenstein, Ortsmitte: 1159

Start der Wanderung: Parkplatz neben dem Altensteiner Freibad

Burgruine Altenstein mit Burgeninformationszentrum

Untermerzbach

Die Fachwerk-Gemeinde Untermerzbach wurde 1232 erstmals urkundlich erwähnt. Ortsbildprägend ist das Schloss, ein ehemaliger Adelsitz, das auf einem Hügel über dem alten Dorfkern thront.

Erlebnistour – Auf den Spuren der Romantik, 3:10 Std, 12,4 km zzgl. 0,6 km zum Startpunkt

Haltestelle: Untermerzbach, Bachgasse: 1159

Start der Wanderung: Parkplatz am Sportheim Untermerzbach

Schloss Untermerzbach, Schloss Gereuth

Geschichtspfad Synagoge Memmelsdorf-Gleusdorf, 3:40 Std, 13,5 km

Haltestelle: Untermerzbach, Bachgasse: 1159

Start der Wanderung: Untermerzbach, Bachgasse

Ebern

Die Altstadt mit Fachwerkensemble wird noch vom Großteil ihrer mittelalterlichen Stadtbefestigung umgeben. Ebern wartet

Mit Rosi der Natur auf der Spur, 1:15 Std, 5,5 km zzgl. 2,3 km zum Startpunkt

Haltestelle: Ebern, Grund-/Realschule: 1159

Start der Wanderung: Wanderparkplatz an der ST 2278

Burgen- und Schlösserwanderweg Etappe bis Reckendorf, 5:00 Std, 19 km

Haltestelle: Ebern, Grund-/Realschule: 1159

Start der Wanderung: Ebern, Grund-/Realschule

Historische Altstadt mit Fachwerk-Rathaus

VGN-Radtipp: Burgenwinkel-Bike-Tour in den Haßbergen,

57 km, Haltestelle: Ebern, Bahnhof: 1159 →

→ Haßfurt

VGN-Radtipp: „Liebe Haßberge – Wir kommen!“,

61 km, Haltestelle: Ebern, Bahnhof: 1159 →

→ Haßfurt

VGN-Radtipp: „Bier & Wein – Radeln in den Haßbergen“,

58 km, Haltestelle: Ebern, Bahnhof: 1159 →

→ Haßfurt



QR-Code scannen und losradeln



Gravelbiker im Deutschen Burgenwinkel

MIT (E-)RAD UND GRAVELBIKE UNTERWEGS

Von den Haßbergen bis in den nördlichen Steigerwald erleben Sie **traumhafte Radrouten** durch idyllische Naturlandschaften und streifen dabei Burgen, Schlösser und verträumte Fachwerkorte.

Die Mitnahme von Fahrrädern in den Bahnen im VGN Gebiet ist je nach Auslastung unter Vorbehalt möglich. In den Freizeitbuslinien Burgenwinkel-Express und Bier- und Wein-Express ist die Radmitnahme ebenfalls über den Heckträger möglich, diese muss aber **vorher angemeldet** werden. Beachten Sie hierfür die Fristen und Kontaktdaten auf dem Linienfahrplan.

Sie finden die Linienfahrpläne der Freizeitlinien

1159 und 1169 unter

www.vgn.de/netz-fahrplaene/linien

Geben Sie dort einfach die jeweilige Linie ein.



VGN-ENDBAHNHÖFE

Baunach

Das Stadtbild ist geprägt von geschichtsträchtigen Gebäuden und die Straßen sind fachwerkgesäumt. Am Marktplatz bieten die Fassaden der alten Wirtshäuser einen imposanten Eindruck mit ihren raffinierten Holzverstrübungen.

„Der Brauersteig“ nach Reckendorf, 4:15 Std, 14,8 km

Haltestelle: Bahnhof Baunach

Start der Wanderung: Marktplatz Baunach

Hallstadt

Kernort der geschichtsträchtigen Stadt ist der ansehnliche Markt- platz mit dem historischen Rathaus. Die Szenerie der Stadt bietet ein architektonisches Ensemble aus altfränkischen Fachwerk und prunkvollen Adelsbauten.

Erlebnistour – Kreuzberg, Main und Bierkeller, 2:15 Std, 8,5 km zzgl. 1 km zum Startpunkt

Haltestelle: Bahnhof Hallstadt

Start der Wanderung: Parkplatz des Dillerkellers in Dörfleins

Oberhaid

Die Orte der Gemeinde sind geprägt von historischen Gebäuden, Fachwerk- und Kirchenbauten. Eine Besonderheit ist die geschichts- trächliche "Kellergasse" im Gemeindeteil Unterhaid.

Heckenwirtschaften und Winzerbetriebe

Rundwanderweg "Fuchs", 1:45 Std, 6,6 km, 1,4 km zum Startpunkt

Haltestelle: Bahnhof Oberhaid

Start der Wanderung: Sportgelände 1. FC Oberhaid

Eltmann/Ebelsbach

Erlebnistour – Auf dem alten Postweg, 2:45 Std, 9,7 km

Haltestelle: Bahnhof Ebelsbach

Start der Wanderung: nach 0,5 km Fußweg an der Kirche in Ebelsbach

Zeil a. Main

Einer der bedeutendsten Söhne der Fachwerkstadt Zeil war Abt Degen, der maßgeblichen Anteil an der Beheimatung der Silvaner- rebe in Franken hatte. Seit Jahrhunderten ist Zeil untrennbar mit dem Frankenwein verbunden, der ringsherum wächst.

Heckenwirtschaften und Winzerbetriebe

Abt-Degen-Steig, 2:30 Std, 7,6 km

Haltestelle: Bahnhof Zeil a. Main

Start der Wanderung: Marktplatz Zeil a. Main